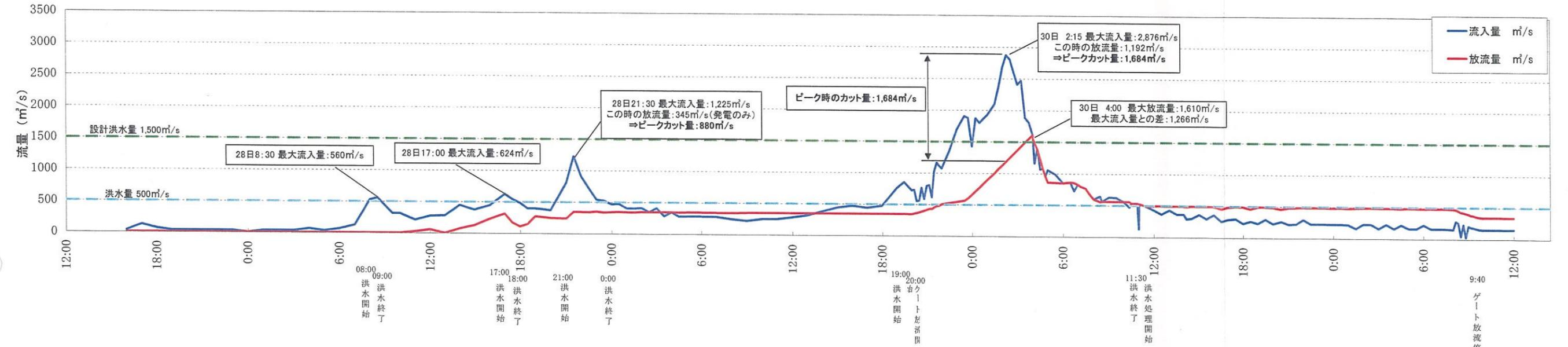
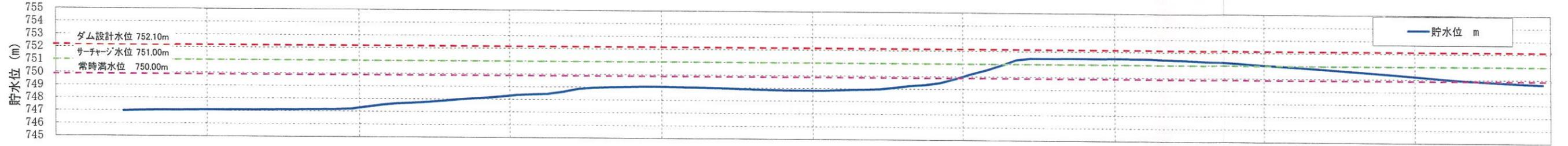
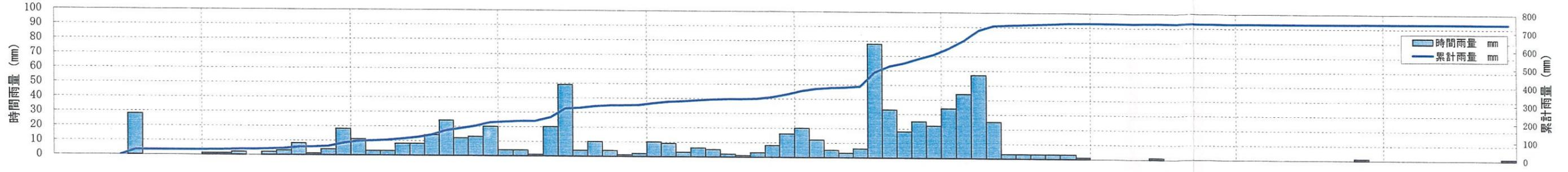
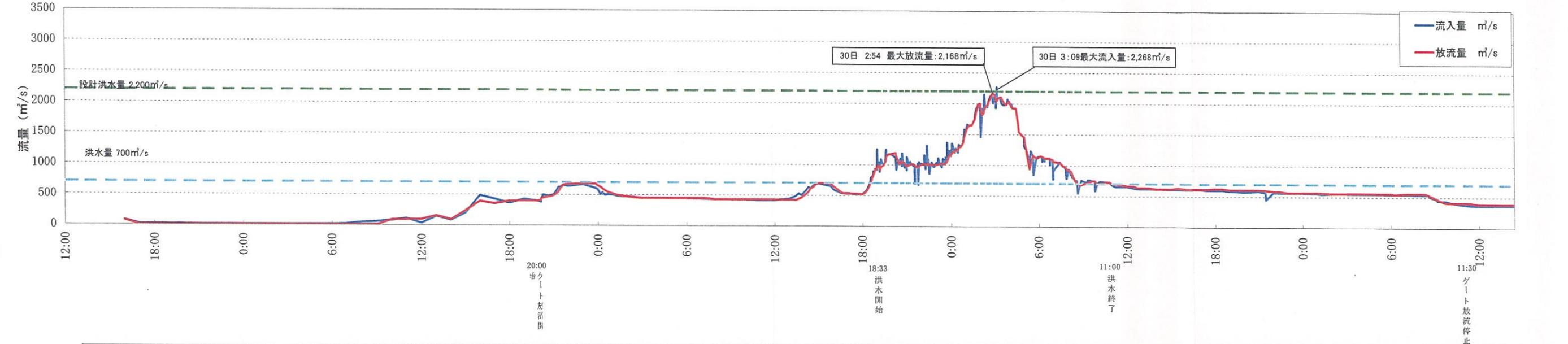
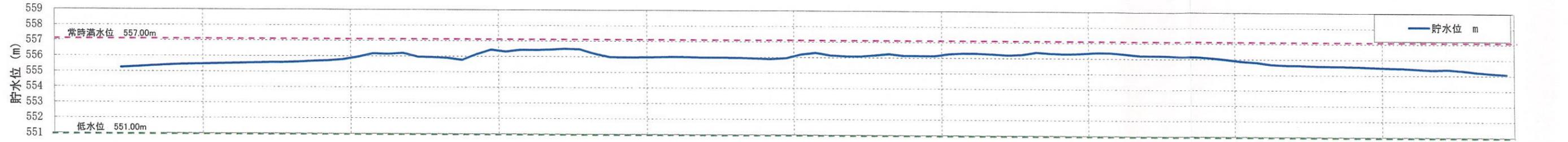
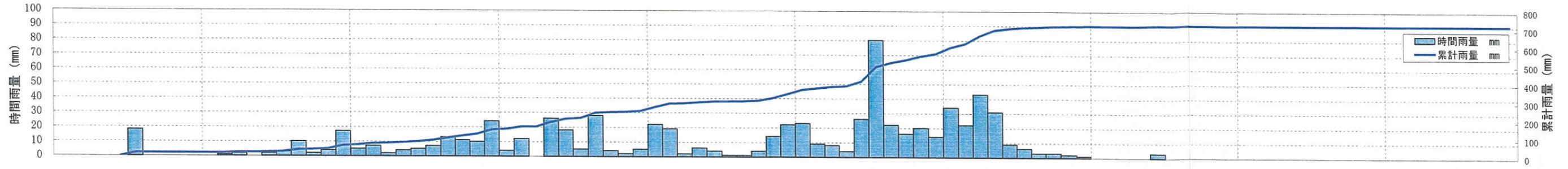


様式ター2(追)
ダム名 奥只見ダム



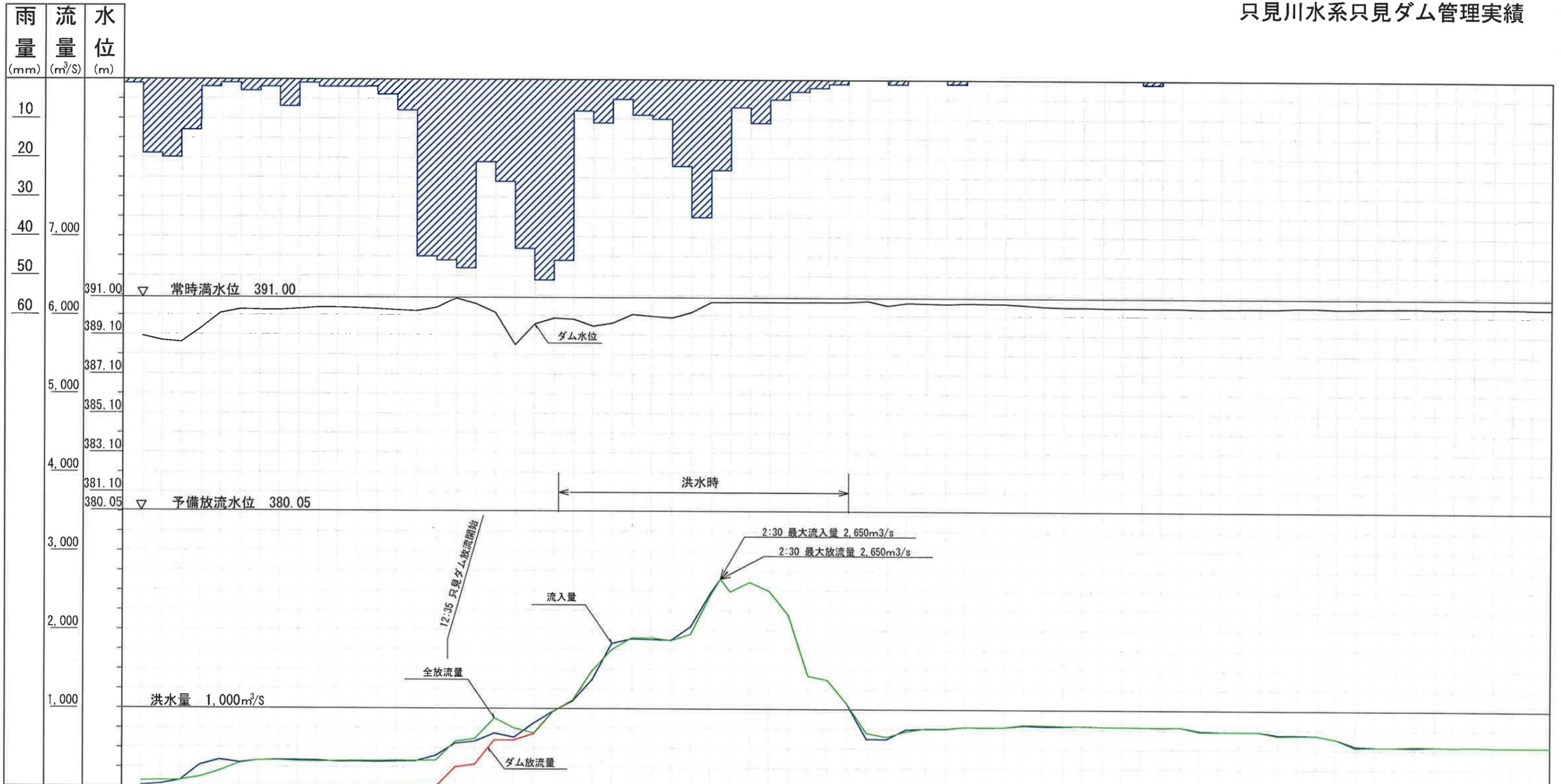
放流量	流入量	貯水位	累計雨量	時間雨量	日時
m^3/s	m^3/s	m	mm	mm	日/時
3	34	746.98	0	0	27/ 16
3	126	747.02	28	28	28/ 17
3	65	747.04	28	0	27/ 18
3	34	747.05	28	0	27/ 19
3	34	747.06	28	0	27/ 20
3	34	747.07	28	0	27/ 21
3	34	747.08	29	1	27/ 22
3	34	747.09	30	1	27/ 23
3	3	747.09	32	2	28/ 0
3	34	747.10	32	0	28/ 1
3	34	747.11	34	2	28/ 2
3	34	747.12	37	3	28/ 3
3	65	747.14	45	8	28/ 4
3	65	747.15	46	1	28/ 5
3	65	747.17	50	4	28/ 6
3	126	747.21	68	18	28/ 7
3	528	747.38	79	11	28/ 8
3	436	747.54	82	3	28/ 9
3	313	747.64	85	3	28/ 10
25	211	747.70	93	8	28/ 11
57	274	747.77	101	8	28/ 12
3	283	747.86	115	14	28/ 13
75	448	747.98	139	24	28/ 14
127	376	748.06	151	12	28/ 15
228	446	748.13	164	13	28/ 16
312	624	748.23	184	20	28/ 17
111	486	748.35	188	4	28/ 18
272	397	748.41	192	4	28/ 19
247	372	748.45	193	1	28/ 20
240	805	748.63	213	20	28/ 21
343	910	748.86	262	49	28/ 22
352	541	748.95	266	4	28/ 23
344	470	749.00	276	10	29/ 0
343	406	749.03	280	4	29/ 1
348	411	749.05	281	1	29/ 2
345	408	749.06	283	2	29/ 3
345	345	749.05	293	10	29/ 4
346	283	749.03	302	9	29/ 5
347	284	749.01	305	3	29/ 6
343	280	748.99	311	6	29/ 7
340	245	748.96	316	5	29/ 8
346	220	748.92	318	2	29/ 9
346	251	748.89	319	1	29/ 10
348	253	748.86	322	3	29/ 11
346	283	748.84	330	8	29/ 12
349	317	748.83	346	16	29/ 13
347	379	748.84	366	20	29/ 14
347	442	748.87	378	12	29/ 15
346	472	748.91	383	5	29/ 16
346	441	748.94	386	3	29/ 17
348	474	748.98	392	6	29/ 18
347	758	749.11	470	78	29/ 19
344	724	749.25	503	33	29/ 20
415	795	749.34	521	18	29/ 21
506	1,078	749.50	546	25	29/ 22
545	1,692	749.81	568	22	29/ 23
660	1,429	750.18	602	34	30/ 0
895	1,925	750.51	646	44	30/ 1
1,133	2,685	750.90	703	57	30/ 2
1,371	2,411	751.33	728	25	30/ 3
1,610	1,610	751.46	731	3	30/ 4
862	1,057	751.45	734	3	30/ 5
852	852	751.47	737	3	30/ 6
830	830	751.46	740	3	30/ 7
600	600	751.46	743	3	30/ 8
563	628	751.48	744	1	30/ 9
560	560	751.49	744	0	30/ 10
523	132	751.47	744	0	30/ 11
497	432	751.46	744	0	30/ 12
495	430	751.43	744	1	30/ 13
495	365	751.39	745	1	30/ 14
493	363	751.34	745	0	30/ 15
494	364	751.29	745	0	30/ 16
487	292	751.23	745	0	30/ 17
492	232	751.16	745	0	30/ 18
491	231	751.09	745	0	30/ 19
486	227	751.02	745	0	30/ 20
480	221	750.95	745	0	30/ 21
489	295	750.88	745	0	30/ 22
487	228	750.80	745	0	30/ 23
482	224	750.72	745	0	31/ 0
478	220	750.64	745	0	31/ 1
490	232	750.55	745	0	31/ 2
485	163	750.46	745	0	31/ 3
483	162	750.37	746	1	31/ 4
486	165	750.28	746	0	31/ 5
479	222	750.19	746	0	31/ 6
482	162	750.09	746	0	31/ 7
474	154	749.99	746	0	31/ 8
399	207	749.91	746	0	31/ 9
344	152	749.85	746	0	31/ 10
345	154	749.79	746	0	31/ 11
344	153	749.73	746	0	31/ 12

様式ダ-2(追)
ダム名: 大鳥ダム



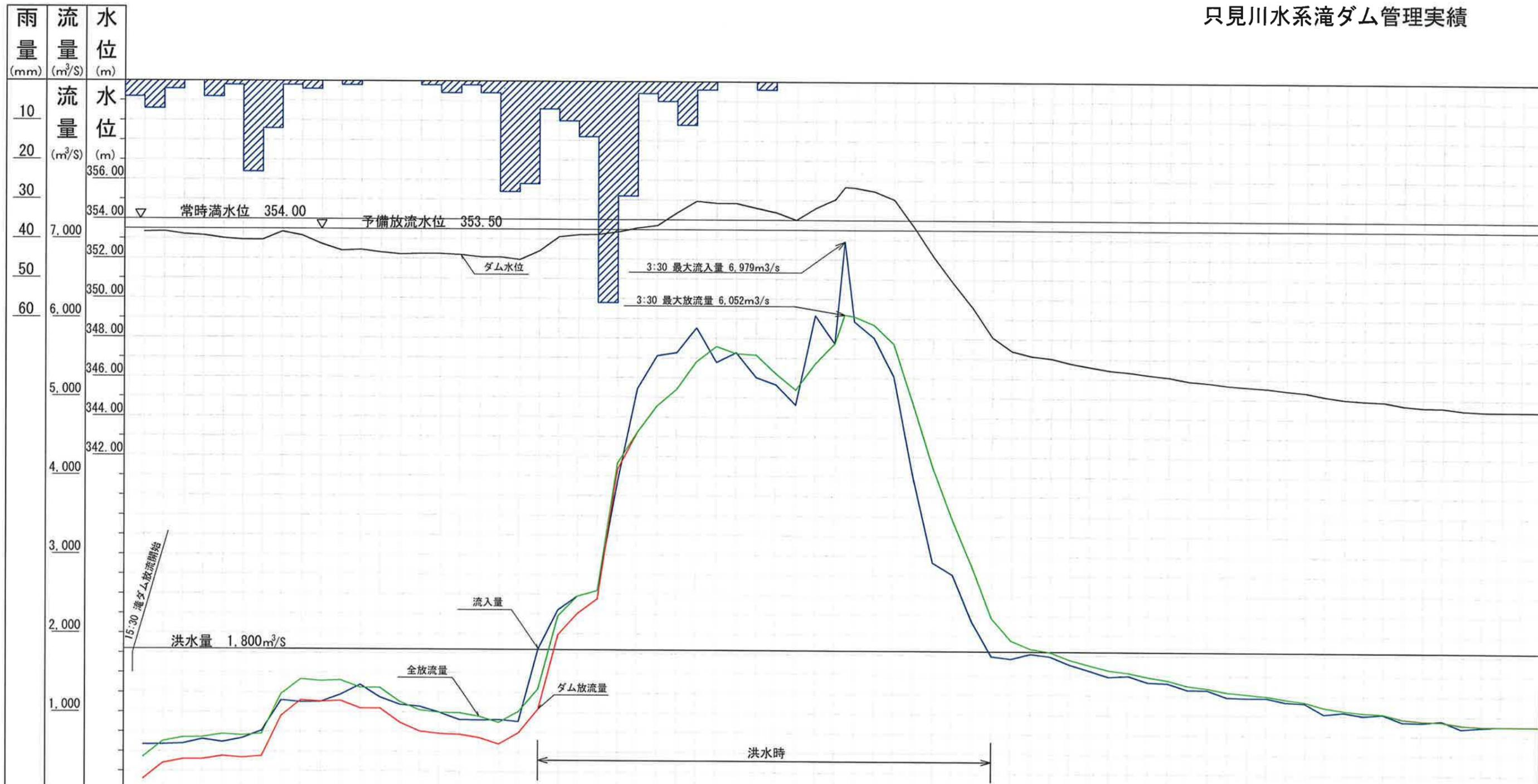
放流量 m³/s	流入量 m³/s	貯水位 m	累計雨量 mm	時間雨量 mm	日時
					日/時
69	71	555.25	0	0	27/16
0	12	555.30	18	18	27/17
0	15	555.36	18	0	27/18
0	12	555.41	18	0	27/19
0	10	555.45	18	0	27/20
0	5	555.47	18	0	27/21
0	7	555.50	18	0	27/22
0	5	555.52	19	1	27/23
0	5	555.54	21	2	28/0
0	5	555.56	21	0	28/1
0	5	555.58	23	2	28/2
0	5	555.60	26	3	28/3
0	7	555.63	36	10	28/4
0	12	555.68	38	2	28/5
0	10	555.72	42	4	28/6
0	17	555.79	59	17	28/7
0	42	555.96	64	5	28/8
0	53	556.17	71	7	28/9
85	77	556.14	73	2	28/10
88	106	556.21	77	4	28/11
90	30	555.97	82	5	28/12
150	143	555.94	89	7	28/13
89	79	555.90	102	13	28/14
233	201	555.77	113	11	28/15
391	483	556.14	123	10	28/16
352	425	556.43	147	24	28/17
394	364	556.31	151	4	28/18
397	427	556.43	163	12	28/19
395	392	556.42	163	0	28/20
487	502	556.46	189	26	28/21
671	640	556.51	207	18	28/22
675	667	556.48	212	5	28/23
648	588	556.20	240	28	29/0
516	501	555.99	244	4	29/1
471	471	555.97	246	2	29/2
445	447	555.98	251	5	29/3
446	448	555.99	273	22	29/4
444	449	556.01	292	19	29/5
444	444	556.01	294	2	29/6
444	439	555.99	300	6	29/7
426	426	555.98	304	4	29/8
426	426	555.98	305	1	29/9
426	424	555.97	306	1	29/10
425	415	555.93	310	4	29/11
425	418	555.90	324	14	29/12
424	439	555.96	346	22	29/13
487	532	556.19	369	23	29/14
691	691	556.30	378	9	29/15
653	608	556.15	386	8	29/16
527	535	556.10	390	4	29/17
519	519	556.09	416	26	29/18
951	921	556.16	496	80	29/19
1,172	1,172	556.25	518	22	29/20
978	1,003	556.14	534	16	29/21
1,001	1,026	556.14	554	20	29/22
999	1,037	556.13	568	14	29/23
1,174	1,149	556.26	602	34	30/0
1,514	1,514	556.31	624	22	30/1
1,999	1,869	556.30	667	43	30/2
2,143	2,118	556.26	698	31	30/3
2,040	1,997	556.21	707	9	30/4
1,459	1,459	556.24	713	6	30/5
1,124	1,143	556.39	716	3	30/6
1,093	1,093	556.33	719	3	30/7
920	939	556.29	721	2	30/8
699	742	556.33	722	1	30/9
694	709	556.38	722	0	30/10
699	685	556.38	722	0	30/11
666	653	556.30	722	0	30/12
635	620	556.22	722	0	30/13
615	615	556.20	725	3	30/14
615	611	556.19	725	0	30/15
615	610	556.14	725	0	30/16
615	615	556.14	725	0	30/17
626	602	556.07	725	0	30/18
609	590	555.99	725	0	30/19
607	577	555.87	725	0	30/20
606	589	555.80	725	0	30/21
588	569	555.68	725	0	30/22
564	564	555.64	725	0	30/23
565	563	555.63	725	0	31/0
565	558	555.60	725	0	31/1
556	556	555.58	725	0	31/2
557	555	555.57	725	0	31/3
557	552	555.55	725	0	31/4
558	551	555.52	725	0	31/5
554	547	555.49	725	0	31/6
555	546	555.46	725	0	31/7
554	542	555.41	725	0	31/8
484	484	555.37	725	0	31/9
408	423	555.40	725	0	31/10
407	384	555.32	725	0	31/11
386	368	555.22	725	0	31/12
387	370	555.15	725	0	31/13
387	372	555.09	725	0	31/14

只見川水系只見ダム管理実績



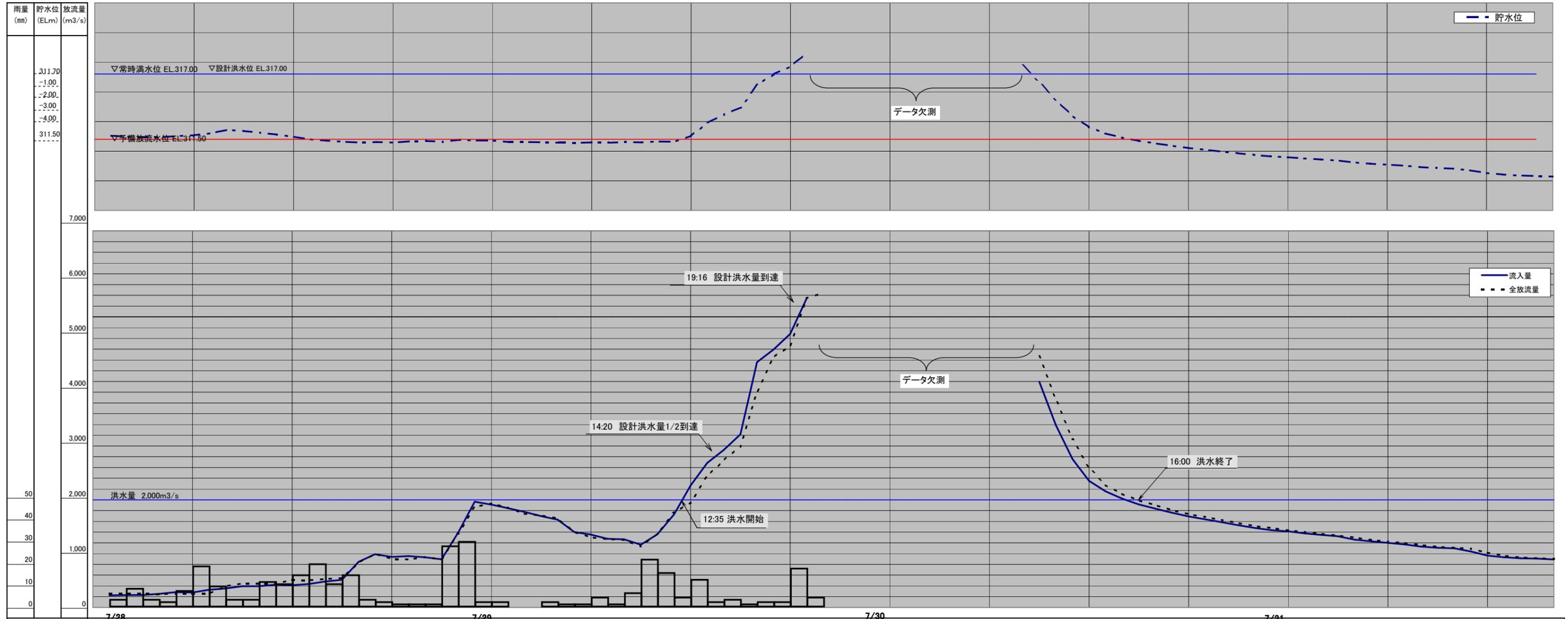
H23年7月		(時)																																	
		7月28日						7月29日						7月30日						7月31日															
		1	2	3	4	5	1	2	3	4	5	6	7	8	9	1	2	3	4	5	6	7	8	9	0	1	2	3	4	5	6	7	8	9	0
累計雨量	(mm)	152	171	191	204	206	207	210	212	219	220	222	224	226	230	238	283	329	377	398	424	467	518	564	572	583	588	597	607	629	664	687	694	705	710
時間雨量	(mm)	1	19	20	13	2	1	3	2	7	1	2	2	2	4	8	45	46	48	21	26	43	51	46	8	11	5	9	10	22	35	23	7	11	5
水位	(m)	389.01	388.78	388.70	388.39	390.17	390.38	390.35	390.34	390.40	390.48	390.48	390.44	390.40	390.34	390.30	390.47	390.95	390.68	390.23	388.59	389.66	389.95	389.89	389.55	389.71	390.15	390.05	389.98	390.26	390.77	390.77	390.78	390.78	390.78
流入量	(m³/s)	18	37	80	276	342	306	335	341	339	335	320	324	318	324	329	397	555	581	684	634	813	963	1095	1367	1828	1888	1880	1874	2045	2475	2490	2610	2501	2190
ダム放流量	(m³/s)	0	0	0	0	0	0	0	0	0	0	0	0	0	0	0	0	255	288	599	600	679	959	1101	1479	1750	1900	1903	1870	1950	2450	2490	2610	2501	2190
全放流量	(m³/s)	75	81	80	124	202	298	335	337	323	319	328	332	330	336	333	337	580	614	874	750	685	963	1108	1482	1751	1900	1903	1870	1950	2450	2490	2610	2501	2190

只見川水系滝ダム管理実績



H23年7月 (時)	16	18	20	22	24	2	4	6	8	10	12	14	16	18	20	22	24	2	4	6	8	10	12	14	16	18	20	22	24	2	4	6	8	10	12	14																										
(日)	7月28日												7月29日												7月30日												7月31日																									
累計雨量	4	142																																																												
時間雨量	4	142																																																												
水位	353.33	353.36	353.21	353.15	353.01	352.72	352.40	352.40	352.44	352.44	352.31	352.21	352.21	352.25	352.25	352.24	352.24	352.24	352.24	352.24	352.24	352.24	352.24	352.24	352.24	352.24	352.24	352.24	352.24	352.24	352.24	352.24	352.24	352.24	352.24	352.24	352.24	352.24	352.24	352.24																						
流入量	584	588	597	654	618	666	762	1150	1126	1130	1221	1349	2497	2549	3929	5109	5529	5570	5883	5447	5470	5257	5165	4909	6043	5688	6028	5924	5684	4924	4124	3456	2872	2220	1940	1836	1796	1700	1632	1568	1536	1484	1444	1376	1344	1296	1272	1248	1208	1176	1108	1068	1044	1032	968	944	936	896	880	880	880	880
ダム放流量	150	350	397	400	440	420	440	950	1150	1133	1146	1050	2260	2446	4086	4556	4892	5104	5456	5648	5556	5540	5304	5100	5432	5688	6028	5924	5684	4924	4124	3456	2872	2220	1940	1836	1796	1700	1632	1568	1536	1484	1444	1376	1344	1296	1272	1248	1208	1176	1108	1068	1044	1032	968	944	936	896	880	880	880	880
全放流量	428	627	675	680	720	704	724	1228	1416	1394	1405	1312	2479	2549	4164	4556	4892	5104	5456	5648	5556	5540	5304	5100	5432	5688	6028	5924	5684	4924	4124	3456	2872	2220	1940	1836	1796	1700	1632	1568	1536	1484	1444	1376	1344	1296	1272	1248	1208	1176	1108	1068	1044	1032	968	944	936	896	880	880	880	880

【 阿賀野川水系 只見川 本名ダム 】

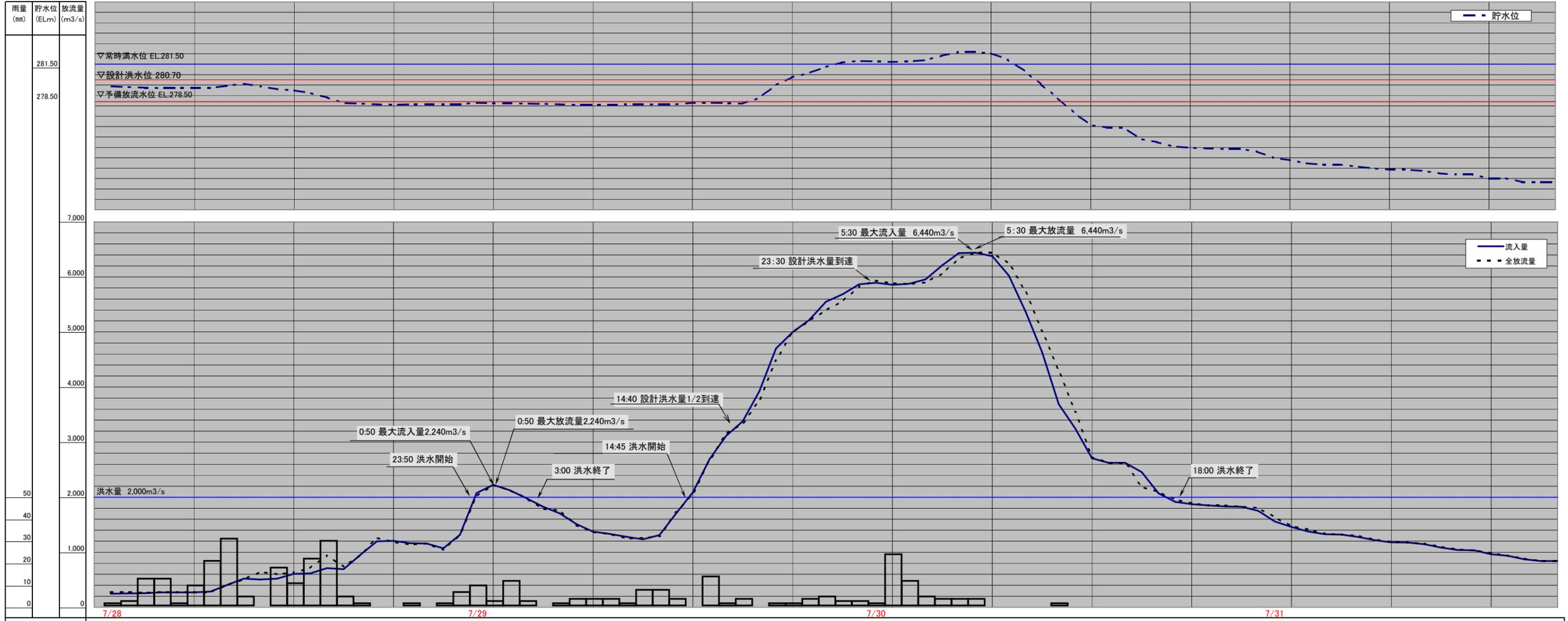


時刻	時間雨量 (mm)	貯水位 (E.L.m)	流入量 (m³/s)	ダム放流量 (m³/s)	全放流量 (m³/s)
7/28 2:00	0	311.79	224	0	252
3:00	3	311.73	231	0	252
4:00	8	311.67	231	0	252
5:00	3	311.68	252	0	249
6:00	2	311.77	282	0	251
7:00	7	311.84	276	0	252
8:00	18	312.01	326	5	252
9:00	9	312.29	352	148	394
10:00	3	312.19	394	198	444
11:00	3	312.05	394	195	443
12:00	11	311.89	421	195	444
13:00	10	311.71	413	257	507
14:00	14	311.50	434	256	504
15:00	19	311.38	480	282	529
16:00	10	311.30	512	297	543
17:00	14	311.23	846	828	828
18:00	3	311.27	989	998	998
19:00	2	311.23	937	901	901
20:00	1	311.32	953	892	892
21:00	1	311.35	933	933	933
22:00	1	311.30	893	893	893
23:00	27	311.45	1388	1371	1371
7/29 0:00	29	311.39	1963	1866	1866
1:00	2	311.39	1912	1934	1934
2:00	2	311.27	1845	1853	1853
3:00	0	311.27	1775	1742	1742
4:00	0	311.25	1698	1709	1709
5:00	2	311.21	1631	1656	1656
6:00	1	311.19	1402	1402	1402
7:00	1	311.24	1353	1302	1302
8:00	4	311.21	1276	1267	1267
9:00	1	311.27	1264	1252	1252
10:00	6	311.24	1166	1131	1131
11:00	21	311.31	1360	1377	1377
12:00	15	311.28	1728	1761	1761
13:00	4	311.80	2265	1952	1952
14:00	12	312.89	2685	2440	2440
15:00	2	313.60	2927	2736	2736
16:00	3	314.20	3216	2996	2996
17:00	1	316.10	4559	4004	4004
18:00	2	316.99	4794	4652	4652
19:00	2	317.63	5082	4864	4864
20:00	17	318.80	5748	5748	5748
21:00	4	欠測	5844	5844	5844
22:00	0	欠測	欠測	欠測	欠測
23:00	0	欠測	欠測	欠測	欠測
7/30 0:00	0	欠測	欠測	欠測	欠測
1:00	0	欠測	欠測	欠測	欠測
2:00	0	欠測	欠測	欠測	欠測
3:00	0	欠測	欠測	欠測	欠測
4:00	0	欠測	欠測	欠測	欠測
5:00	0	欠測	欠測	欠測	欠測
6:00	0	欠測	欠測	欠測	欠測
7:00	0	欠測	欠測	欠測	欠測
8:00	0	欠測	欠測	欠測	欠測
9:00	0	317.74	欠測	欠測	欠測
10:00	0	316.33	4195	4672	4672
11:00	0	314.83	3868	3868	3868
12:00	0	313.49	2756	3124	3124
13:00	0	312.53	2352	2592	2592
14:00	0	311.99	2156	2272	2272
15:00	0	311.64	2021	2108	2108
16:00	0	311.36	1913	1988	1988
17:00	0	311.16	1836	1900	1900
18:00	0	310.95	1761	1808	1808
19:00	0	310.76	1690	1732	1732
20:00	0	310.62	1638	1680	1680
21:00	0	310.47	1583	1624	1624
22:00	0	310.32	1527	1568	1568
23:00	0	310.18	1476	1512	1512
0:00	0	310.06	1435	1476	1476
1:00	0	309.98	1412	1432	1432
2:00	0	309.88	1375	1400	1400
3:00	0	309.80	1348	1368	1368
4:00	0	309.71	1321	1336	1336
5:00	0	309.56	1260	1300	1300
6:00	0	309.44	1227	1252	1252
7:00	0	309.36	1200	1220	1220
8:00	0	309.28	1171	1196	1196
9:00	0	309.16	1131	1160	1160
10:00	0	309.08	1109	1128	1128
11:00	0	309.03	1098	1108	1108
12:00	0	308.89	1040	1088	1088
13:00	0	308.65	963	1016	1016
14:00	0	308.52	931	960	960
15:00	0	308.44	914	928	928
16:00	0	308.41	907	912	912
17:00	0	308.36	890	904	904

気象情報
 7/26 11:32 新潟(気) 全域 大雨・洪水(注)発表
 7/26 11:42 福島(気) 中通・会津 大雨・洪水(注)発表
 5:35 福島(気) 会津 大雨(警)・洪水(注)更新
 5:35 福島(気) 中通 大雨(警)更新・洪水(注)解除
 6:44 新潟(気) 全域 大雨・洪水(警)更新
 9:15 福島(気) 会津 大雨・洪水(警)更新
 11:26 福島(気) 中通 大雨(注)切替
 14:47 福島(気) 中通 大雨(警)・洪水(注)発表
 18:50 福島(気) 中通 大雨・洪水(注)切替
 0:37 福島(気) 中通 大雨(注)切替
 13:12 福島(気) 中通 大雨・洪水(注)発表
 18:43 新潟(気) 上越 大雨(警)・洪水(注)切替
 21:00 新潟(気) 下越 大雨(注)・洪水(警)切替
 23:30 福島(気) 会津 大雨・洪水(注)切替
 1:37 新潟(気) 洪水(警)切替
 5:51 新潟(気) 中越 大雨(注)・洪水(警)切替
 12:41 新潟(気) 中越 大雨(警)・洪水(注)更新

警戒体制
 7/26 11:40 管内 事前警戒体制 発令
 9:30 管内 予備警戒体制 発令
 16:00 管内 洪水警戒体制 発令
 17:30 予備警戒体制切替

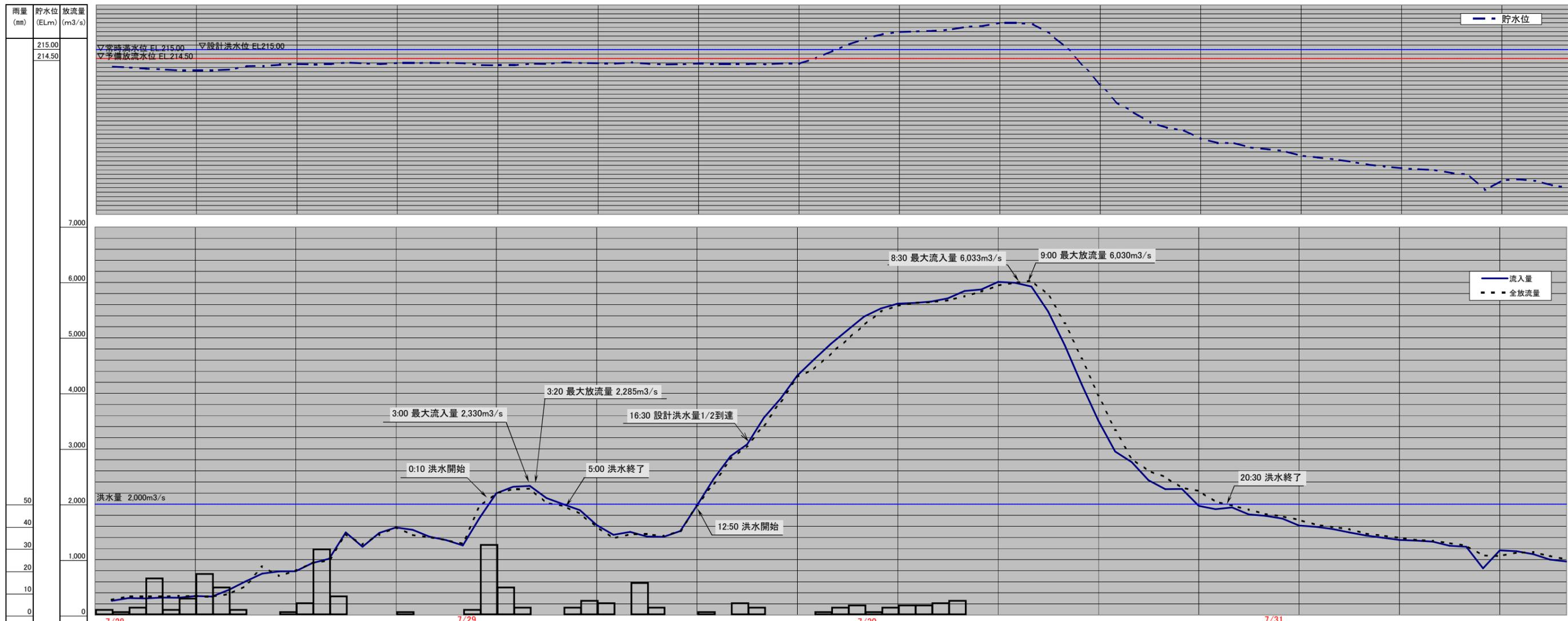
【 阿賀野川水系 只見川 上田ダム 】



時刻	時間雨量 (mm)	貯水位 (E.L.m)	流入量 (m³/s)	ダム放流量 (m³/s)	全放流量 (m³/s)
2:00	1	279.72	247	0	270
3:00	2	279.67	251	0	270
4:00	12	279.62	257	0	269
5:00	12	279.59	271	0	271
6:00	1	279.59	271	0	271
7:00	9	279.59	271	0	271
8:00	20	279.60	287	6	275
9:00	30	279.78	407	128	407
10:00	4	279.93	521	248	509
11:00	0	279.71	505	376	644
12:00	17	279.50	521	328	601
13:00	10	279.40	608	354	631
14:00	21	279.18	615	440	715
15:00	29	278.82	710	715	946
16:00	4	278.38	694	736	736
17:00	1	278.34	951	951	951
18:00	0	278.28	1,199	1,259	1,259
19:00	0	278.26	1,207	1,187	1,187
20:00	1	278.28	1,165	1,138	1,138
21:00	0	278.30	1,158	1,158	1,158
22:00	1	278.29	1,042	1,042	1,042
23:00	6	278.29	1,319	1,319	1,319
0:00	9	278.41	2,075	2,017	2,017
1:00	2	278.37	2,222	2,222	2,222
2:00	11	278.36	2,124	2,124	2,124
3:00	2	278.33	1,981	1,981	1,981
4:00	0	278.32	1,786	1,786	1,786
5:00	1	278.28	1,763	1,763	1,763
6:00	3	278.24	1,492	1,492	1,492
7:00	3	278.24	1,365	1,365	1,365
8:00	3	278.25	1,335	1,335	1,335
9:00	1	278.27	1,249	1,249	1,249
10:00	7	278.27	1,254	1,254	1,254
11:00	7	278.28	1,293	1,293	1,293
12:00	3	278.28	1,729	1,729	1,729
13:00	0	278.41	2,050	2,050	2,050
14:00	13	278.41	2,670	2,670	2,670
15:00	1	278.39	3,149	3,149	3,149
16:00	3	278.34	3,341	3,341	3,341
17:00	0	278.78	3,755	3,755	3,755
18:00	1	279.80	4,698	4,485	4,485
19:00	1	280.46	4,995	4,995	4,995
20:00	3	280.79	5,205	5,205	5,205
21:00	4	281.27	5,395	5,395	5,395
22:00	2	281.64	5,560	5,560	5,560
23:00	2	281.76	5,825	5,825	5,825
0:00	1	281.73	5,866	5,935	5,935
1:00	23	281.68	5,857	5,885	5,885
2:00	11	281.71	5,877	5,870	5,870
3:00	4	281.82	5,955	5,900	5,900
4:00	3	282.18	6,212	6,060	6,060
5:00	3	282.47	6,433	6,335	6,335
6:00	3	282.47	6,440	6,440	6,440
7:00	0	282.38	6,378	6,440	6,440
8:00	0	281.89	6,024	6,245	6,245
9:00	0	280.98	5,373	5,740	5,740
10:00	0	279.90	4,636	5,020	5,020
11:00	1	278.80	3,690	4,300	4,300
12:00	0	277.60	3,247	3,550	3,550
13:00	0	276.62	2,708	2,730	2,730
14:00	0	276.42	2,625	2,625	2,625
15:00	0	276.42	2,625	2,625	2,625
16:00	0	275.50	2,454	2,185	2,185
17:00	0	275.25	2,070	2,095	2,095
18:00	0	274.90	1,915	1,960	1,960
19:00	0	274.80	1,872	1,890	1,890
20:00	0	274.75	1,850	1,850	1,850
21:00	0	274.70	1,832	1,850	1,850
22:00	0	274.70	1,825	1,825	1,825
23:00	0	274.50	1,753	1,805	1,805
0:00	0	274.00	1,557	1,635	1,635
1:00	0	273.80	1,461	1,475	1,475
2:00	0	273.55	1,376	1,415	1,415
3:00	0	273.45	1,328	1,340	1,340
4:00	0	273.45	1,320	1,320	1,320
5:00	0	273.30	1,277	1,300	1,300
6:00	0	273.15	1,219	1,230	1,230
7:00	0	273.05	1,180	1,190	1,190
8:00	0	273.05	1,175	1,175	1,175
9:00	0	272.95	1,146	1,155	1,155
10:00	0	272.75	1,083	1,100	1,100
11:00	0	272.65	1,042	1,050	1,050
12:00	0	272.65	1,035	1,035	1,035
13:00	0	272.35	965	985	985
14:00	0	272.35	935	935	935
15:00	0	272.05	870	885	885
16:00	0	272.05	840	840	840
17:00	0	272.05	840	840	840

気象情報
7/26 11:32 新潟(気) 全域大雨・洪水(注)発表 7/26 11:42 福島(気) 中通・会津 大雨・洪水(注)発表 5:35 福島(気) 会津 大雨(警)・洪水(注)更新 5:35 福島(気) 中通 大雨(警)更新・洪水(注)解除 6:44 新潟(気) 全域 大雨・洪水(警)更新 9:15 福島(気) 会津 大雨・洪水(警)更新 11:26 福島(気) 中通 大雨(注)切替 14:47 福島(気) 中通 大雨(警)・洪水(注)発表 18:50 福島(気) 中通 大雨・洪水(注)切替 0:37 福島(気) 中通 大雨(注)切替 13:12 福島(気) 中通 大雨・洪水(注)発表 18:43 新潟(気) 上越 大雨(警)・洪水(注)切替 21:00 新潟(気) 下越 大雨(注)・洪水(警)切替 23:30 福島(気) 会津 大雨・洪水(注)切替 1:37 新潟(気) 洪水(警)切替 5:29 福島(気) 大雨(注)切替 5:51 新潟(気) 中越 大雨(注)・洪水(警)切替 12:41 新潟(気) 中越 大雨(警)・洪水(注)更新 17:30 予備警戒体制切替
警戒体制
7/26 11:40 事前警戒体制発令 9:30 予備警戒体制発令 16:00 洪水警戒体制発令

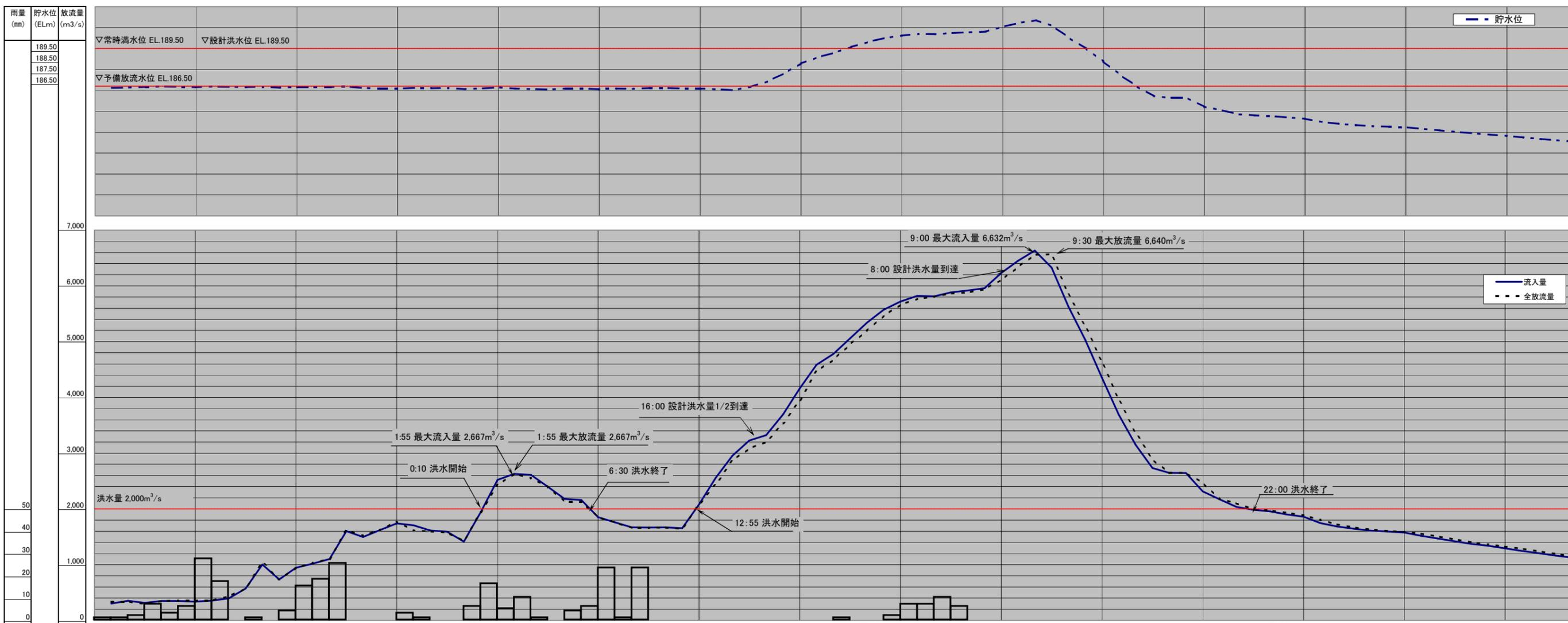
【 阿賀野川水系 只見川 柳津ダム 】



時刻	時間雨量 (mm)	貯水位 (E.L m)	流入量 (m³/s)	ダム放流量 (m³/s)	全放流量 (m³/s)
2:00	2	214.04	255	0	276
3:00	1	213.99	304	7	336
4:00	3	213.92	299	7	336
5:00	16	213.88	315	7	336
6:00	2	213.83	312	7	338
7:00	7	213.83	342	7	342
8:00	18	213.83	333	7	333
9:00	12	213.87	454	49	375
10:00	2	214.07	605	197	520
11:00	0	214.08	746	544	872
12:00	0	214.14	788	376	704
13:00	1	214.18	791	473	799
14:00	5	214.17	939	614	939
15:00	29	214.18	1015	657	984
16:00	8	214.27	1489	1129	1458
17:00	0	214.22	1230	1030	1272
18:00	0	214.18	1481	1210	1450
19:00	0	214.24	1579	1343	1579
20:00	1	214.24	1535	1211	1443
21:00	0	214.25	1413	1170	1403
22:00	0	214.24	1352	1120	1352
23:00	0	214.23	1256	1052	1287
0:00	2	214.12	1752	1962	1962
1:00	31	214.11	2196	2196	2196
2:00	12	214.11	2315	2271	2271
3:00	3	214.20	2330	2281	2281
4:00	0	214.19	2110	2020	2020
5:00	0	214.28	1999	1969	1969
6:00	3	214.24	1890	1829	1829
7:00	6	214.23	1623	1592	1592
8:00	5	214.21	1448	1254	1386
9:00	0	214.27	1498	1216	1457
10:00	14	214.20	1416	1216	1457
11:00	3	214.16	1409	1184	1424
12:00	0	214.17	1514	1273	1514
13:00	0	214.21	1977	1741	1977
14:00	1	214.20	2460	2140	2372
15:00	0	214.20	2867	2810	2810
16:00	5	214.20	3079	3051	3051
17:00	3	214.17	3560	3421	3421
18:00	0	214.22	3905	3850	3850
19:00	0	214.20	4322	4295	4295
20:00	0	214.51	4613	4435	4435
21:00	1	214.92	4892	4720	4720
22:00	3	215.28	5141	4975	4975
23:00	4	215.63	5385	5235	5235
0:00	1	215.86	5532	5475	5475
1:00	3	215.98	5618	5580	5580
2:00	4	216.01	5630	5630	5630
3:00	4	216.04	5655	5645	5645
4:00	5	216.11	5713	5675	5675
5:00	6	216.27	5750	5750	5750
6:00	0	216.32	5873	5835	5835
7:00	0	216.49	6011	5945	5945
8:00	0	216.49	5995	5995	5995
9:00	0	216.42	5927	6030	6030
10:00	0	215.89	5475	5780	5780
11:00	0	215.08	4861	5265	5265
12:00	0	214.08	4161	4630	4630
13:00	0	213.03	3506	3960	3960
14:00	0	212.02	2948	3335	3335
15:00	0	211.48	2759	2820	2820
16:00	0	210.90	2430	2600	2600
17:00	0	210.60	2272	2490	2490
18:00	0	210.47	2274	2295	2295
19:00	0	210.00	1967	2240	2240
20:00	0	209.76	1910	2045	2045
21:00	0	209.75	1942	1975	1975
22:00	0	209.50	1815	1900	1900
23:00	0	209.40	1788	1820	1820
0:00	0	209.30	1741	1780	1780
1:00	0	209.04	1614	1715	1715
2:00	0	208.94	1593	1630	1630
3:00	0	208.84	1553	1590	1590
4:00	0	208.70	1489	1550	1550
5:00	0	208.54	1434	1470	1470
6:00	0	208.44	1394	1430	1430
7:00	0	208.34	1355	1390	1390
8:00	0	208.28	1343	1355	1355
9:00	0	208.23	1323	1335	1335
10:00	0	208.07	1249	1300	1300
11:00	0	207.99	1232	1250	1250
12:00	0	207.10	843	1075	1075
13:00	0	207.66	1168	1065	1065
14:00	0	207.72	1151	1125	1125
15:00	0	207.63	1097	1130	1130
16:00	0	207.38	1001	1065	1065
17:00	0	207.25	963	1000	1000

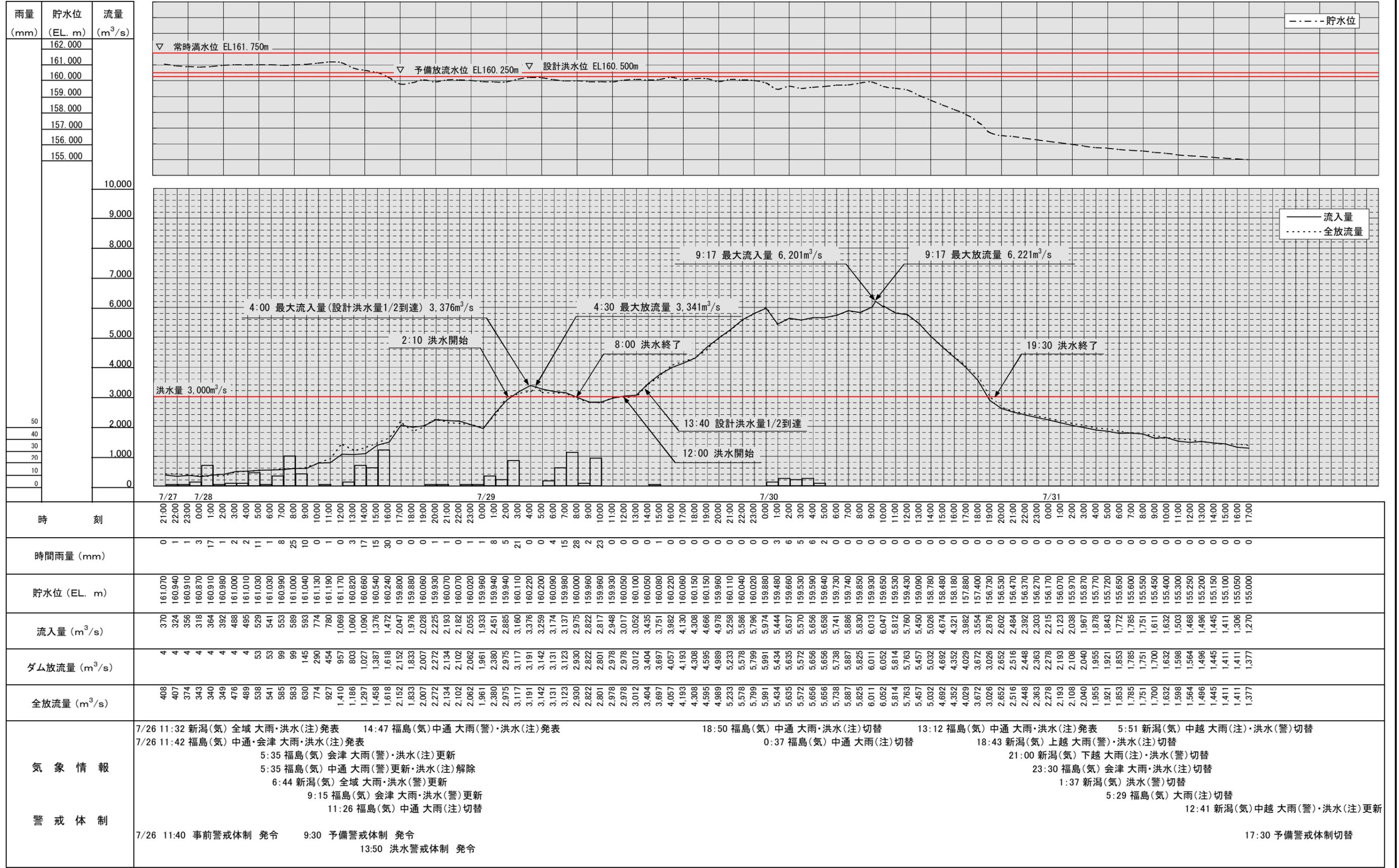
気象情報
 7/26 11:32 新潟(気) 全域 大雨・洪水(注)発表
 7/26 11:42 福島(気) 中通・会津 大雨・洪水(注)発表
 5:35 福島(気) 会津 大雨(警)・洪水(注)更新
 5:35 福島(気) 中通 大雨(警)更新・洪水(注)解除
 6:44 新潟(気) 全域 大雨・洪水(警)更新
 9:15 福島(気) 会津 大雨・洪水(警)更新
 11:26 福島(気) 中通 大雨(注)切替
 14:47 福島(気) 中通 大雨(警)・洪水(注)発表
 18:50 福島(気) 中通 大雨・洪水(注)切替
 0:37 福島(気) 中通 大雨(注)切替
 13:12 福島(気) 中通 大雨・洪水(注)発表
 18:43 新潟(気) 上越 大雨(警)・洪水(注)切替
 21:00 新潟(気) 下越 大雨(注)・洪水(警)切替
 23:30 福島(気) 会津 大雨・洪水(注)切替
 1:37 新潟(気) 洪水(警)切替
 5:29 福島(気) 大雨(注)切替
 5:51 新潟(気) 中越 大雨(注)・洪水(警)切替
 12:41 新潟(気) 中越 大雨(警)・洪水(注)更新
警戒体制
 7/26
 11:40 事前警戒体制発令
 9:30 予備警戒体制発令
 16:00 洪水警戒体制発令
 17:30 予備警戒体制切替

【 阿賀野川水系 只見川 片門ダム 】



時刻	時間雨量 (mm)	貯水位 (EL. m)	流入量 (m³/s)	ダム放流量 (m³/s)	全放流量 (m³/s)	気象情報	警戒体制
2:00	1	186.36	301	0	329	7/26 11:32 新潟(気) 全域大雨・洪水(注)発表 7/26 11:42 福島(気) 中通・会津大雨・洪水(注)発表 5:35 福島(気) 会津大雨(警)・洪水(注)更新 5:35 福島(気) 中通大雨(警)更新・洪水(注)解除 6:44 新潟(気) 全域大雨・洪水(警)更新 9:15 福島(気) 会津大雨・洪水(警)更新 11:26 福島(気) 中通大雨(注)切替	7/26 11:40 事前警戒体制発令
3:00	1	186.39	353	5	337		
4:00	2	186.44	314	5	297		
5:00	7	186.47	350	22	350		
6:00	3	186.46	348	22	351		
7:00	6	186.42	337	22	351		
8:00	27	186.47	354	22	354		
9:00	17	186.44	394	104	433		
10:00	0	186.43	570	242	570		
11:00	1	186.44	1004	722	1042		
12:00	0	186.38	735	412	735		
13:00	4	186.45	943	614	943		
14:00	15	186.45	1018	702	1031		
15:00	18	186.43	1100	769	1100		
16:00	25	186.47	1600	1294	1618		
17:00	0	186.35	1496	1194	1522		
18:00	0	186.32	1619	1296	1619		
19:00	0	186.31	1739	1451	1773		
20:00	3	186.37	1706	1292	1614		
21:00	1	186.34	1615	1274	1598		
22:00	0	186.35	1593	1251	1576		
23:00	0	186.27	1412	1105	1426		
0:00	6	186.32	1939	1839	1939		
1:00	16	186.40	2522	2429	2429		
2:00	5	186.31	2629	2629	2629		
3:00	10	186.27	2610	2550	2550		
4:00	1	186.24	2397	2397	2397		
5:00	0	186.31	2178	2130	2130		
6:00	4	186.32	2160	2128	2128		
7:00	6	186.26	1852	1852	1852		
8:00	23	186.31	1757	1745	1757		
9:00	1	186.28	1668	1340	1659		
10:00	23	186.35	1666	1344	1666		
11:00	0	186.35	1669	1343	1663		
12:00	0	186.31	1654	1323	1643		
13:00	0	186.31	2078	2078	2078		
14:00	0	186.25	2561	2440	2440		
15:00	0	186.19	2954	2870	2870		
16:00	0	186.45	3226	3085	3085		
17:00	0	186.87	3324	3200	3200		
18:00	0	187.53	3694	3535	3535		
19:00	0	188.31	4158	3940	3940		
20:00	0	188.81	4583	4470	4470		
21:00	0	189.18	4779	4675	4675		
22:00	1	189.62	5058	4950	4950		
23:00	0	190.03	5341	5195	5195		
0:00	0	190.34	5572	5465	5465		
1:00	2	190.53	5721	5660	5660		
2:00	7	190.66	5820	5765	5765		
3:00	7	190.64	5811	5805	5805		
4:00	10	190.74	5883	5865	5865		
5:00	6	190.79	5916	5880	5880		
6:00	0	190.84	5958	5940	5940		
7:00	0	191.23	6231	6105	6105		
8:00	0	191.54	6451	6340	6340		
9:00	0	191.75	6632	6560	6560		
10:00	0	191.29	6328	6565	6565		
11:00	0	190.32	5627	5850	5850		
12:00	0	189.48	5033	5285	5285		
13:00	0	188.46	4352	4640	4640		
14:00	0	187.40	3690	3965	3965		
15:00	0	186.47	3151	3365	3365		
16:00	0	185.70	2734	2890	2890		
17:00	0	185.56	2646	2650	2650		
18:00	0	185.56	2645	2645	2645		
19:00	0	184.85	2314	2470	2470		
20:00	0	184.59	2172	2180	2180		
21:00	0	184.27	2035	2100	2100		
22:00	0	184.17	1983	1995	1995		
23:00	0	184.12	1955	1970	1970		
0:00	0	184.00	1900	1930	1930		
1:00	0	183.90	1860	1885	1885		
2:00	0	183.65	1745	1805	1805		
3:00	0	183.50	1684	1720	1720		
4:00	0	183.40	1644	1670	1670		
5:00	0	183.32	1609	1630	1630		
6:00	0	183.27	1595	1605	1605		
7:00	0	183.23	1575	1585	1585		
8:00	0	183.10	1518	1555	1555		
9:00	0	182.98	1468	1505	1505		
10:00	0	182.85	1418	1455	1455		
11:00	0	182.74	1373	1400	1400		
12:00	0	182.64	1338	1365	1365		
13:00	0	182.54	1292	1325	1325		
14:00	0	182.42	1246	1285	1285		
15:00	0	182.30	1207	1240	1240		
16:00	0	182.18	1162	1195	1195		
17:00	0	182.08	1127	1155	1155		
18:50	18:50	189.62	5195	4950	4950	18:50 福島(気) 中通大雨・洪水(注)切替	
0:37	0:37	190.53	5721	5660	5660	0:37 福島(気) 中通大雨(注)切替	
13:12	13:12	190.74	5883	5865	5865	13:12 福島(気) 中通大雨・洪水(注)発表	
18:43	18:43	189.48	5033	5285	5285	18:43 新潟(気) 上越大雨(警)・洪水(注)切替	
21:00	21:00	184.27	2035	2100	2100	21:00 新潟(気) 下越大雨(注)・洪水(警)切替	
23:30	23:30	184.17	1983	1995	1995	23:30 福島(気) 会津大雨・洪水(注)切替	
1:37	1:37	183.65	1745	1805	1805	1:37 新潟(気) 洪水(警)切替	
5:29	5:29	183.27	1595	1605	1605	5:29 福島(気) 大雨(注)切替	
5:51	5:51	183.23	1575	1585	1585	5:51 新潟(気) 中越大雨(注)・洪水(警)切替	
12:41	12:41	182.98	1468	1505	1505	12:41 新潟(気) 中越大雨(警)・洪水(注)更新	
17:30	17:30	182.08	1127	1155	1155	17:30 予備警戒体制切替	

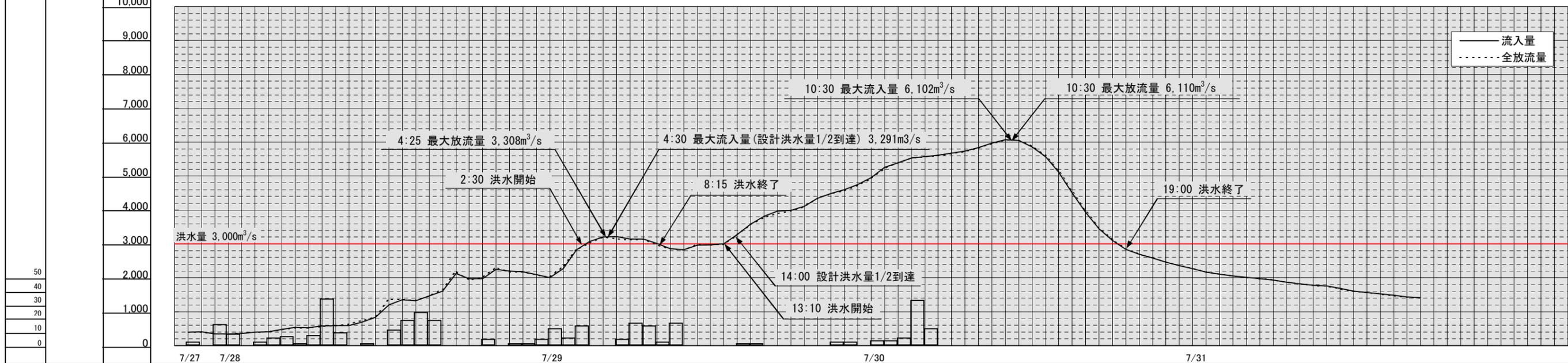
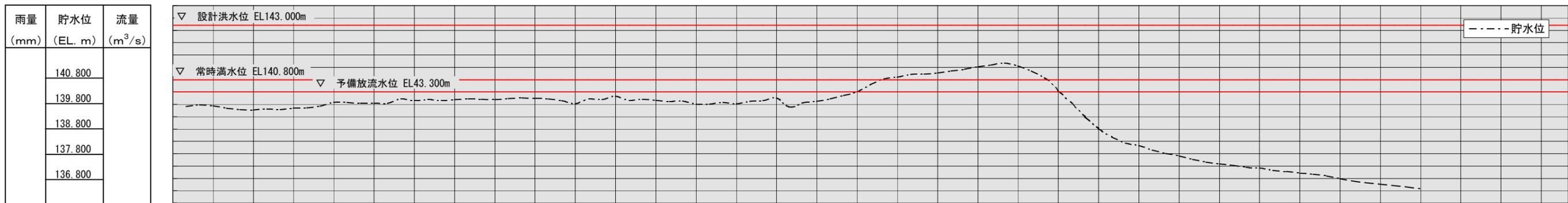
【阿賀野川水系 阿賀野川 新郷ダム】



気象情報
 7/26 11:32 新潟(気) 全域 大雨・洪水(注)発表 14:47 福島(気) 中通 大雨(警)・洪水(注)発表
 7/26 11:42 福島(気) 中通・会津 大雨・洪水(注)発表 0:37 福島(気) 中通 大雨(注)切替
 5:35 福島(気) 会津 大雨(警)・洪水(注)更新 18:43 新潟(気) 上越 大雨(警)・洪水(注)切替
 5:35 福島(気) 中通 大雨(警)更新・洪水(注)解除 21:00 新潟(気) 下越 大雨(注)・洪水(警)切替
 6:44 新潟(気) 全域 大雨・洪水(警)更新 23:30 福島(気) 会津 大雨・洪水(注)切替
 9:15 福島(気) 会津 大雨・洪水(警)更新 1:37 新潟(気) 洪水(警)切替
 11:26 福島(気) 中通 大雨(注)切替 5:29 福島(気) 大雨(注)切替

警戒体制
 7/26 11:40 事前警戒体制 発令 9:30 予備警戒体制 発令 12:41 新潟(気) 中越 大雨(警)・洪水(注)更新
 13:50 洪水警戒体制 発令 17:30 予備警戒体制切替

【阿賀野川水系 阿賀野川 山郷ダム】



時刻	時間雨量 (mm)	貯水位 (EL. m)	流入量 (m³/s)	ダム放流量 (m³/s)	全放流量 (m³/s)
7/27 21:00	0	139.720	399	4	399
7/27 22:00	2	139.780	410	4	398
7/27 23:00	0	139.740	350	4	358
7/28 0:00	15	139.650	341	4	358
7/28 1:00	8	139.590	351	4	362
7/28 2:00	2	139.580	395	4	397
7/28 3:00	4	139.620	412	4	404
7/28 4:00	5	139.590	474	4	480
7/28 5:00	6	139.640	536	47	530
7/28 6:00	6	139.640	527	47	527
7/28 7:00	7	139.730	578	96	568
7/28 8:00	34	139.890	592	122	592
7/28 9:00	9	139.880	593	169	643
7/28 10:00	1	139.860	693	261	743
7/28 11:00	1	139.840	837	350	842
7/28 12:00	0	139.840	1,204	886	1,363
7/28 13:00	11	140.030	1,357	873	1,367
7/28 14:00	18	139.950	1,319	852	1,339
7/28 15:00	18	140.000	1,468	1,140	1,468
7/28 16:00	24	139.960	1,608	1,528	1,671
7/28 17:00	18	140.000	2,123	1,941	2,192
7/28 18:00	0	140.000	1,977	1,941	1,941
7/28 19:00	0	140.010	2,009	2,009	2,009
7/28 20:00	4	139.990	2,245	2,312	2,312
7/28 21:00	4	140.040	2,201	2,172	2,172
7/28 22:00	1	140.060	2,180	2,177	2,177
7/28 23:00	1	140.040	2,092	2,092	2,092
7/29 0:00	4	140.030	2,005	2,012	2,012
7/29 1:00	12	139.960	2,268	2,335	2,335
7/29 2:00	5	139.830	2,823	2,830	2,830
7/29 3:00	14	140.030	3,075	3,029	3,029
7/29 4:00	0	140.000	3,202	3,202	3,202
7/29 5:00	0	140.130	3,218	3,154	3,154
7/29 6:00	4	139.970	3,139	3,125	3,125
7/29 7:00	16	140.010	3,147	3,140	3,140
7/29 8:00	14	139.970	3,013	2,969	2,969
7/29 9:00	2	139.920	2,861	2,861	2,861
7/29 10:00	16	139.940	2,832	2,830	2,830
7/29 11:00	0	139.810	2,964	2,982	2,982
7/29 12:00	0	139.810	2,968	2,968	2,968
7/29 13:00	0	139.890	2,989	2,989	2,989
7/29 14:00	0	139.830	3,272	3,251	3,251
7/29 15:00	1	139.920	3,579	3,566	3,566
7/29 16:00	1	139.960	3,810	3,786	3,786
7/29 17:00	0	140.060	3,964	3,905	3,905
7/29 18:00	0	139.690	3,988	3,966	3,966
7/29 19:00	0	139.870	4,109	4,097	4,097
7/29 20:00	0	139.930	4,339	4,339	4,339
7/29 21:00	0	140.030	4,482	4,482	4,482
7/29 22:00	2	140.170	4,601	4,569	4,569
7/29 23:00	2	140.310	4,753	4,731	4,731
7/30 0:00	0	140.600	4,950	4,921	4,921
7/30 1:00	3	140.830	5,261	5,242	5,242
7/30 2:00	3	140.900	5,396	5,389	5,389
7/30 3:00	3	141.010	5,535	5,535	5,535
7/30 4:00	33	141.030	5,579	5,579	5,579
7/30 5:00	12	141.070	5,612	5,608	5,608
7/30 6:00	0	141.150	5,675	5,667	5,667
7/30 7:00	0	141.230	5,741	5,726	5,726
7/30 8:00	0	141.320	5,842	5,829	5,829
7/30 9:00	0	141.300	5,968	5,962	5,962
7/30 10:00	0	141.480	6,073	6,065	6,065
7/30 11:00	0	141.370	6,052	6,065	6,065
7/30 12:00	0	141.160	5,862	5,887	5,887
7/30 13:00	0	140.870	5,573	5,609	5,609
7/30 14:00	0	140.360	5,114	5,169	5,169
7/30 15:00	0	139.840	4,508	4,555	4,555
7/30 16:00	0	139.300	3,942	3,984	3,984
7/30 17:00	0	138.820	3,450	3,488	3,488
7/30 18:00	0	138.490	3,098	3,123	3,123
7/30 19:00	0	138.240	2,843	2,861	2,861
7/30 20:00	0	138.140	2,697	2,700	2,700
7/30 21:00	0	137.960	2,587	2,598	2,598
7/30 22:00	0	137.820	2,457	2,467	2,467
7/30 23:00	0	137.710	2,358	2,366	2,366
7/31 0:00	0	137.580	2,267	2,278	2,278
7/31 1:00	0	137.470	2,170	2,176	2,176
7/31 2:00	0	137.390	2,110	2,118	2,118
7/31 3:00	0	137.340	2,057	2,060	2,060
7/31 4:00	0	137.260	2,010	2,016	2,016
7/31 5:00	0	137.230	1,970	1,973	1,973
7/31 6:00	0	137.130	1,932	1,944	1,944
7/31 7:00	0	137.080	1,868	1,871	1,871
7/31 8:00	0	137.020	1,824	1,828	1,828
7/31 9:00	0	136.980	1,784	1,784	1,784
7/31 10:00	0	136.910	1,758	1,755	1,755
7/31 11:00	0	136.790	1,687	1,682	1,682
7/31 12:00	0	136.700	1,611	1,609	1,609
7/31 13:00	0	136.620	1,570	1,566	1,566
7/31 14:00	0	136.570	1,524	1,522	1,522
7/31 15:00	0	136.510	1,482	1,479	1,479
7/31 16:00	0	136.460	1,437	1,435	1,435
7/31 17:00	0	136.390	1,408	1,406	1,406

気象情報	7/26 11:32 新潟(気) 全域大雨・洪水(注)発表 7/26 11:42 福島(気) 中通・会津 大雨・洪水(注)発表 5:35 福島(気) 会津 大雨(警)・洪水(注)更新 5:35 福島(気) 中通 大雨(警)更新・洪水(注)解除 6:44 新潟(気) 全域 大雨・洪水(警)更新 9:15 福島(気) 会津 大雨・洪水(警)更新 11:26 福島(気) 中通 大雨(注)切替	7/26 14:47 福島(気) 中通 大雨(警)・洪水(注)発表 18:50 福島(気) 中通 大雨・洪水(注)切替 0:37 福島(気) 中通 大雨(注)切替 13:12 福島(気) 中通 大雨・洪水(注)発表 5:51 新潟(気) 中越 大雨(注)・洪水(警)切替 18:43 新潟(気) 上越 大雨(警)・洪水(注)切替 21:00 新潟(気) 下越 大雨(注)・洪水(警)切替 23:30 福島(気) 会津 大雨・洪水(注)切替 1:37 新潟(気) 洪水(警)切替 5:29 福島(気) 大雨(注)切替 12:41 新潟(気) 中越 大雨(警)・洪水(注)更新
警戒体制	7/26 11:41 事前警戒体制 発令 9:29 予備警戒体制 発令 13:50 洪水警戒体制 発令 17:30 予備警戒体制切替	

