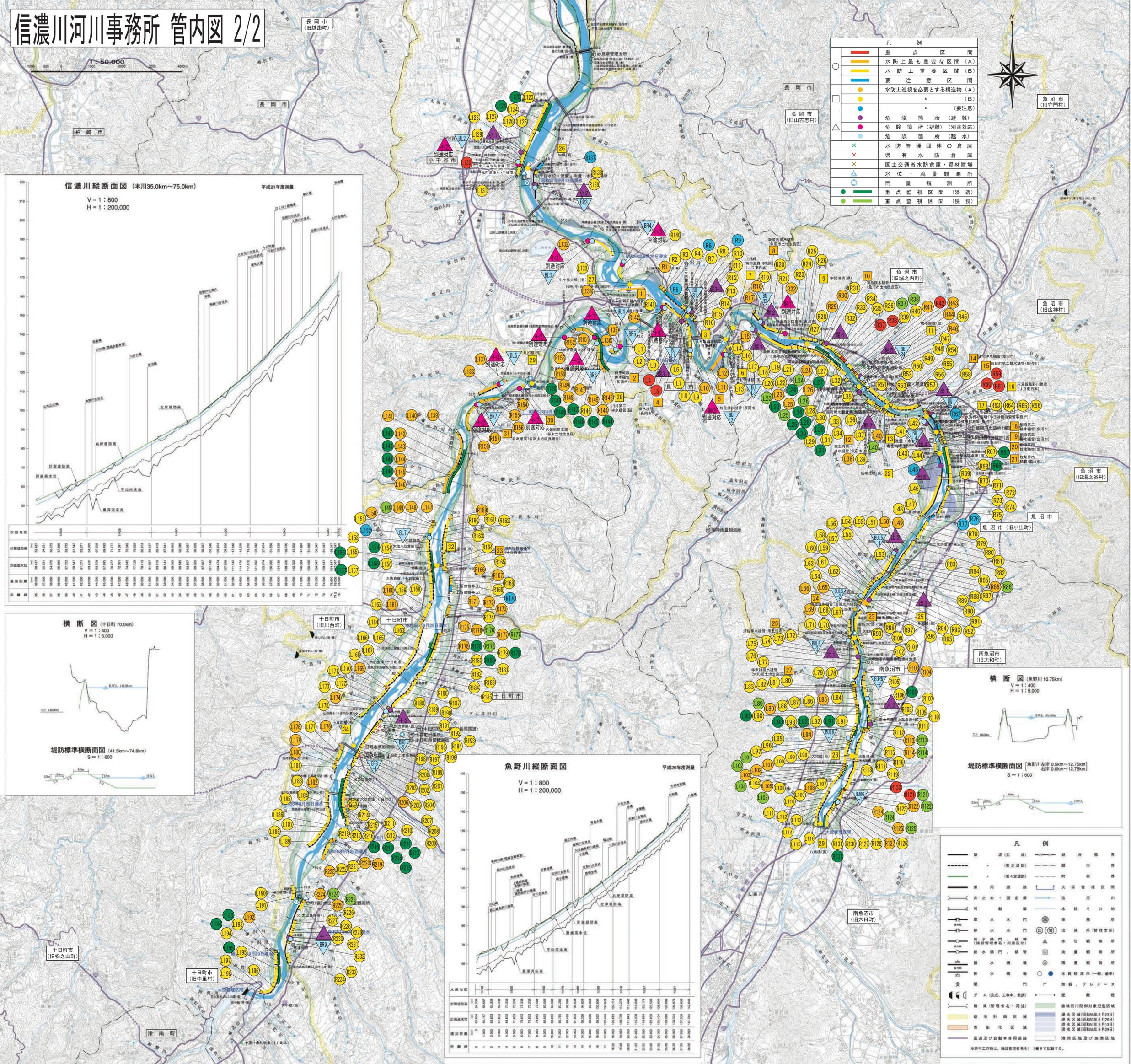

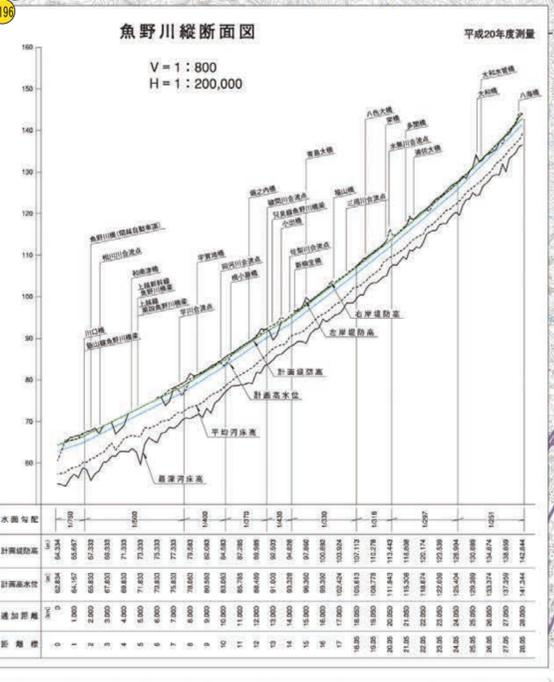
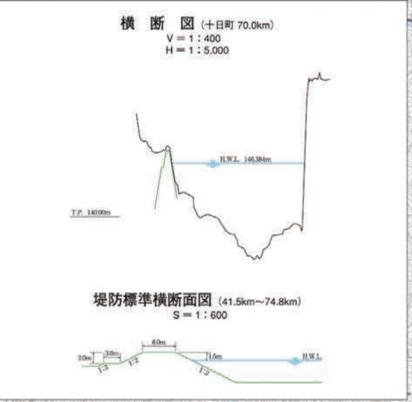
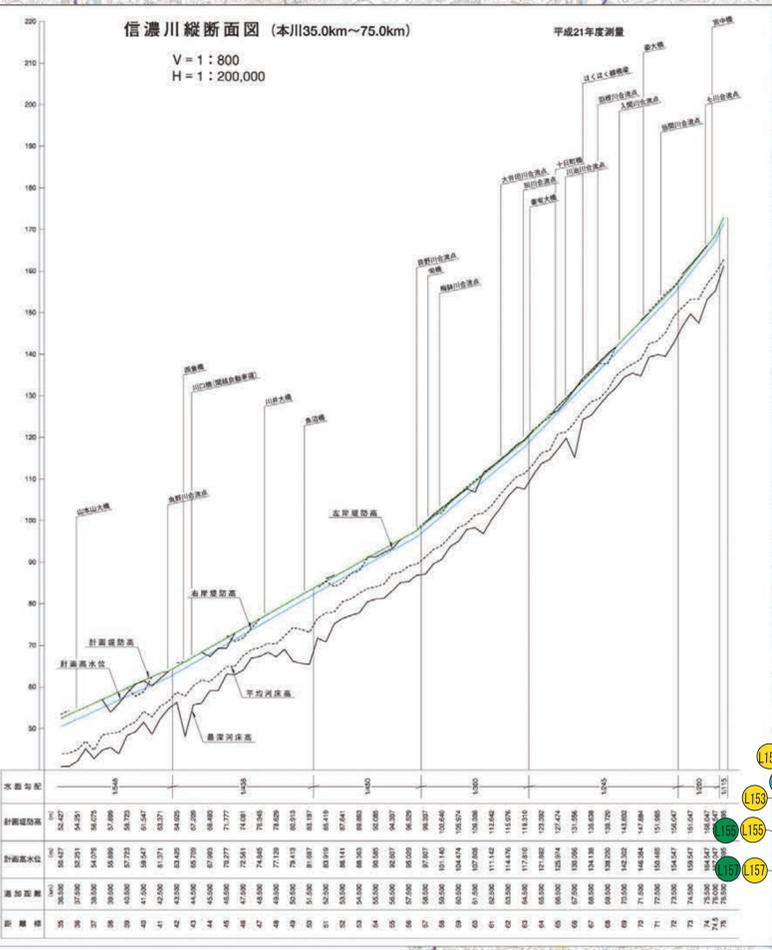


信濃川河川事務所 管内図 2/2



凡例

— (Red)	重点区間 (A)
— (Yellow)	水防上最も重要な区間 (B)
— (Blue)	水防上重要な区間 (C)
— (Green)	要注意区間
● (Yellow)	水防上巡視を必要とする構造物 (A)
● (Blue)	“ (B)
● (Red)	“ (C)
● (Green)	“ (D)
● (Purple)	危険箇所 (避難)
● (Pink)	危険箇所 (避難) (別途対応)
● (Light Blue)	危険箇所 (越水)
×	水防管理団体の倉庫
×	県有水防倉庫
×	国土交通省水防倉庫・資材置場
△ (Blue)	水位・流量観測所
△ (Green)	雨量観測所
● (Green)	重点監視区間 (浸透)
● (Green)	重点監視区間 (侵食)



凡例

— (Red)	重点区間 (A)	— (Blue)	河川
— (Yellow)	水防上最も重要な区間 (B)	— (Blue)	水路その他
— (Blue)	水防上重要な区間 (C)	— (Blue)	水路その他
— (Green)	要注意区間	— (Blue)	水路その他
● (Yellow)	水防上巡視を必要とする構造物 (A)	— (Blue)	水路その他
● (Blue)	“ (B)	— (Blue)	水路その他
● (Red)	“ (C)	— (Blue)	水路その他
● (Green)	“ (D)	— (Blue)	水路その他
● (Purple)	危険箇所 (避難)	— (Blue)	水路その他
● (Pink)	危険箇所 (避難) (別途対応)	— (Blue)	水路その他
● (Light Blue)	危険箇所 (越水)	— (Blue)	水路その他
×	水防管理団体の倉庫	— (Blue)	水路その他
×	県有水防倉庫	— (Blue)	水路その他
×	国土交通省水防倉庫・資材置場	— (Blue)	水路その他
△ (Blue)	水位・流量観測所	— (Blue)	水路その他
△ (Green)	雨量観測所	— (Blue)	水路その他
● (Green)	重点監視区間 (浸透)	— (Blue)	水路その他
● (Green)	重点監視区間 (侵食)	— (Blue)	水路その他